

REPUBLIQUE DU CAMEROUN
 Paix - Travail - Patrie
 REGION DE L'ADAMAOUA
 DEPARTEMENT DU DJEREM
 COMMUNE DE NGAOUNDAL

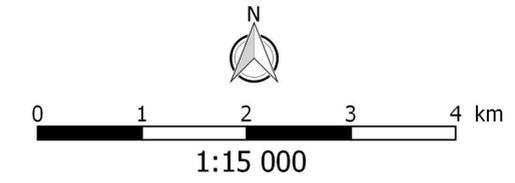
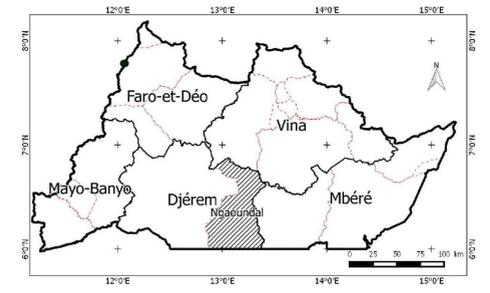
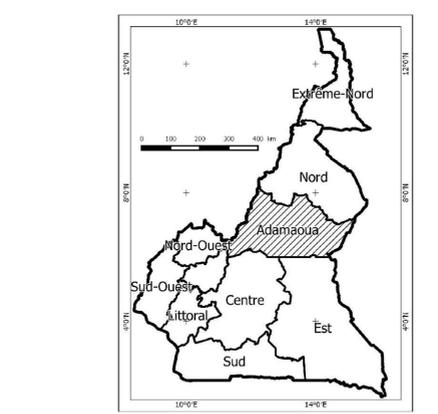
REPUBLIC OF CAMEROON
 Peace - Work - Fatherland
 ADAMAOUA REGION
 DJEREM DIVISION
 NGAOUNDAL COUNCIL

PLAN SOMMAIRE D'URBANISME DE LA COMMUNE DE NGAOUNDAL
 FINANCEMENT: BIP MINH DU 2015

Réalisé par :
ENSERBAT SARL
 BP : 3037 DOUALA
 TEL : 33 37 74 89 / 33 00 10 03 / 699 99 30 45
 E-mail : enserbat@yahoo.fr

Source : Geeyes, 2015 (Google earth, Pro.) et SOGEFL 2015.
 Réalisation : ENSERBAT SARL, novembre 2015
 Système de coordonnées : WGS 84

PROGRAMMATION DES EQUIPEMENTS EDUCATIFS A L'HORIZON 2025



Légende

<p>Equipements éducatifs à créer</p> <ul style="list-style-type: none"> Ecole maternelle Ecole primaire CES Lycée d'enseignement général Lycée d'enseignement technique ENIEG ENIET Ecole supérieure 	<ul style="list-style-type: none"> Complexe sportif à créer Gare routière à créer Jardin public à créer Logements sociaux à créer Rénovation (H1) Restructuration (H0) Zone de logement des industriels à créer Zone industrielle légère (Z11) à créer Zone industrielle lourde (Z10) à créer Zone de recasement Champ de prière Cimetière Marché Parc de marquage des boeuf Quartier administratif (A) Zone militaire (ZM) Ranch Réserve foncière Lotissement communal Extension de l'habitat (H3) Zone de richesse naturelle (NC) Zone naturelle ordinaire (NB) Affleurement rocheux Cuirasse
<p>Zonage à l'horizon 2025</p> <ul style="list-style-type: none"> Carrefour à créer Pont à créer Giratoire à créer Pont Grand carrefour Limite communale Chemin de fer Aménagement de la route nationale N°6 Création de la voie de contournement Voirie secondaire à reaménager Voirie principale à reaménager Cours d'eau principal Centre commerciale à créer 	